



SCRS-PPP 3.54.2 (2022-11-10)



tzs01190.23o
TZSO

Début des données	Fin des données	Durée des observations
2023-04-29 10:53:30.00	2023-04-29 13:47:00.00	2:53:30
Heure de traitement		Type de produits
13:49:16 UTC 2023/04/30		RNCan rapide
Observations	Fréquence	Mode
Porteuse et pseudo-distance	Double	Statique
Masque d'élévation	Données rejetées	Ambiguïtés fixées
7.5 degrés	0.57 %	73.48 %
Antenne	CPA au PRA	PRA au Repère
TPSHIPER_V	L1 = 0.093 m L2 = 0.097 m	H:0.070m / E:0.000m / N:0.000m

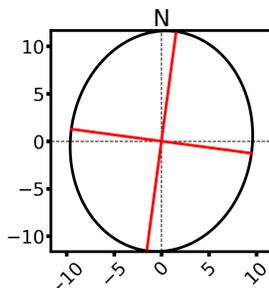
(CPA = centre de phase de l'antenne; PRA = point de référence de l'antenne)

Positions estimées pour tzs01190.23o

	Latitude (+n)	Longitude (+e)	Altitude Eil.
ITRF20 (2023.3)	37° 3' 5.99605"	15° 15' 26.19363"	57.161 m
Sigmas(95%)	0.009 m	0.008 m	0.036 m
A priori*	37° 3' 5.99597"	15° 15' 26.19392"	57.155 m
Position calculée – A priori	0.002 m	-0.007 m	0.007 m

Ellipse d'erreur 95% (mm)
demi-grand axe: 12 mm
demi-petit axe: 10 mm
azimut du demi-grand axe: 7° 38' 31.92"

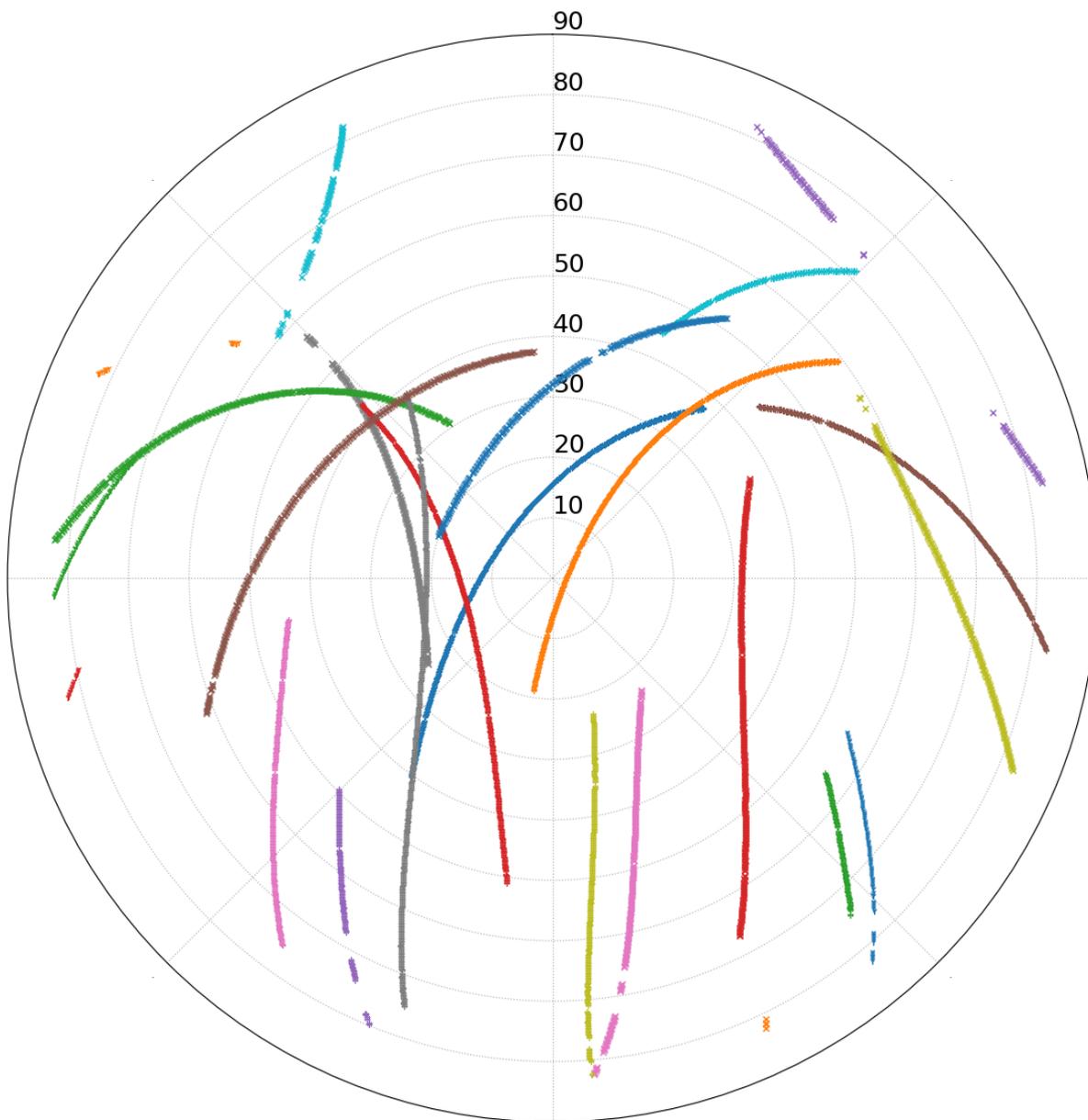
UTM (Nord)
Zone 33



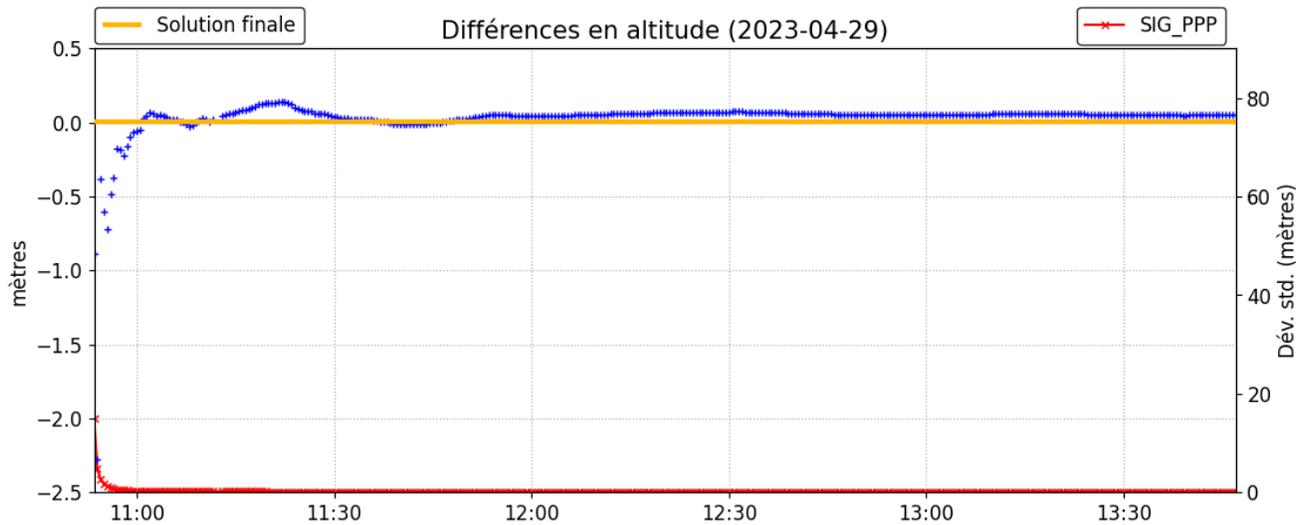
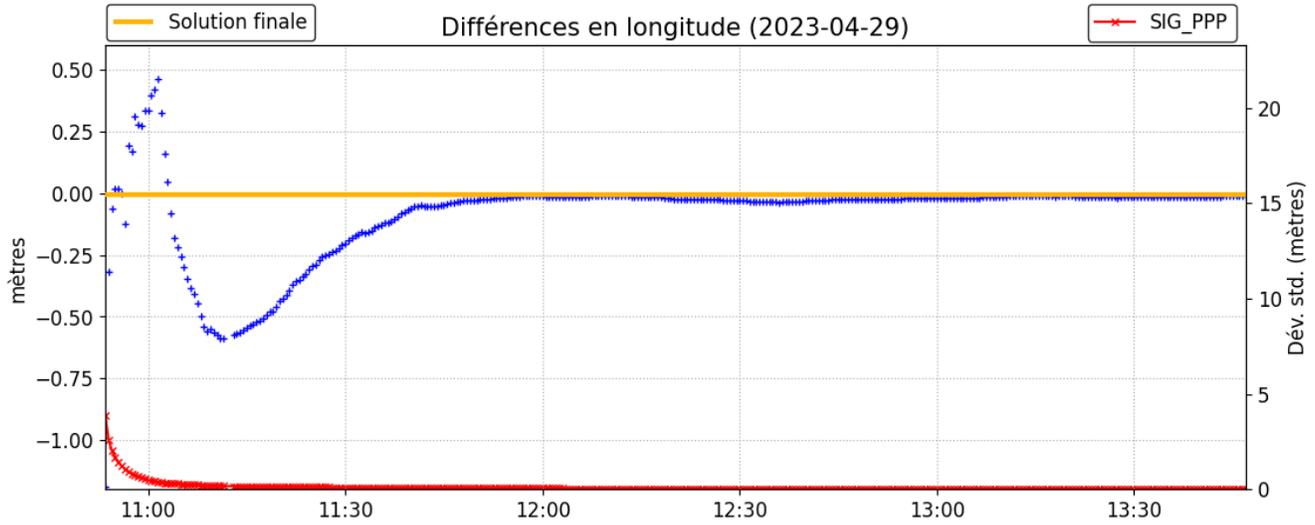
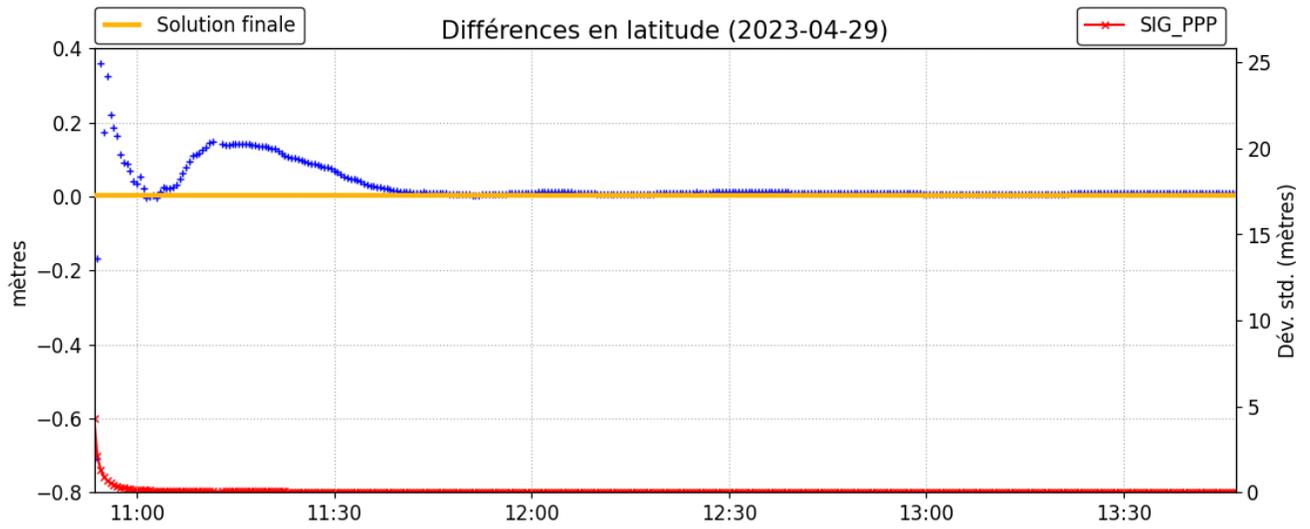
4100634.771 m (N)
522875.931 m (E)
Facteurs échelle
0.99960645 (point)
0.99959748 (combiné)

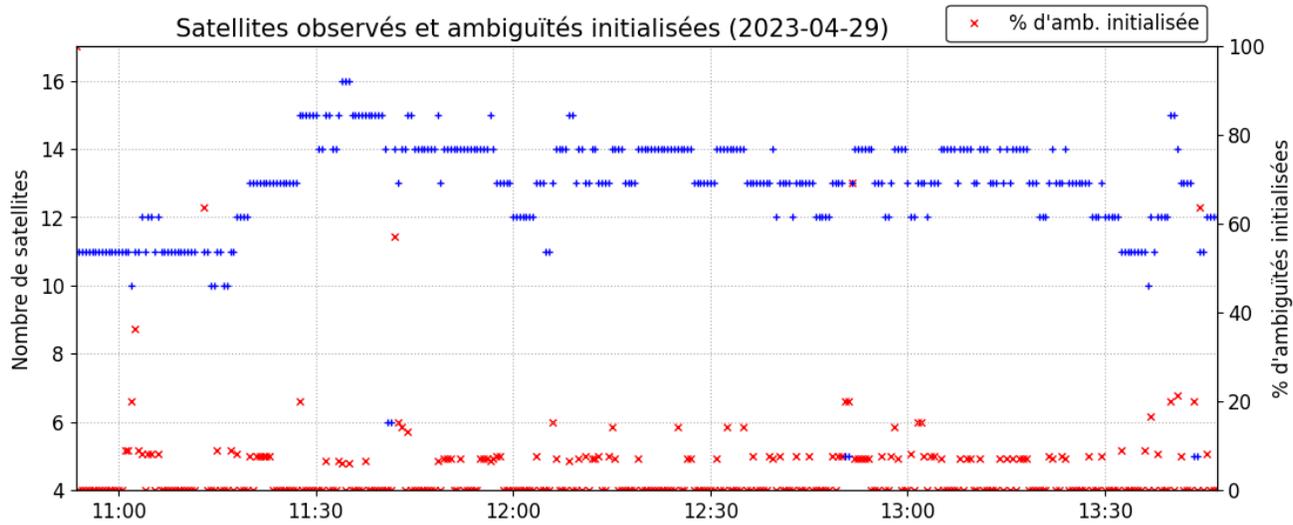
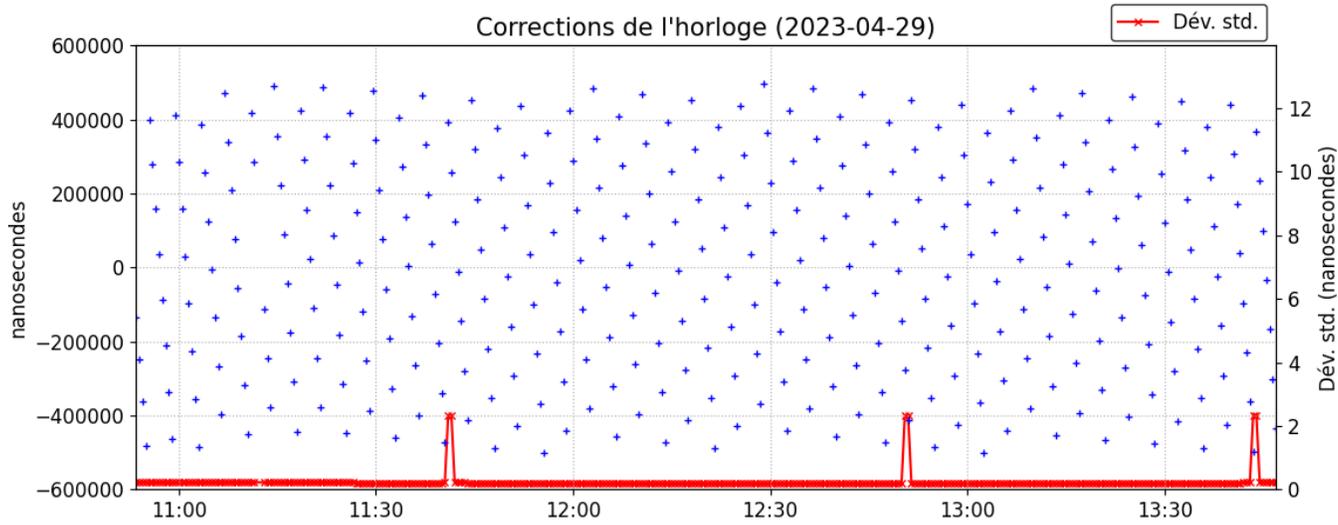
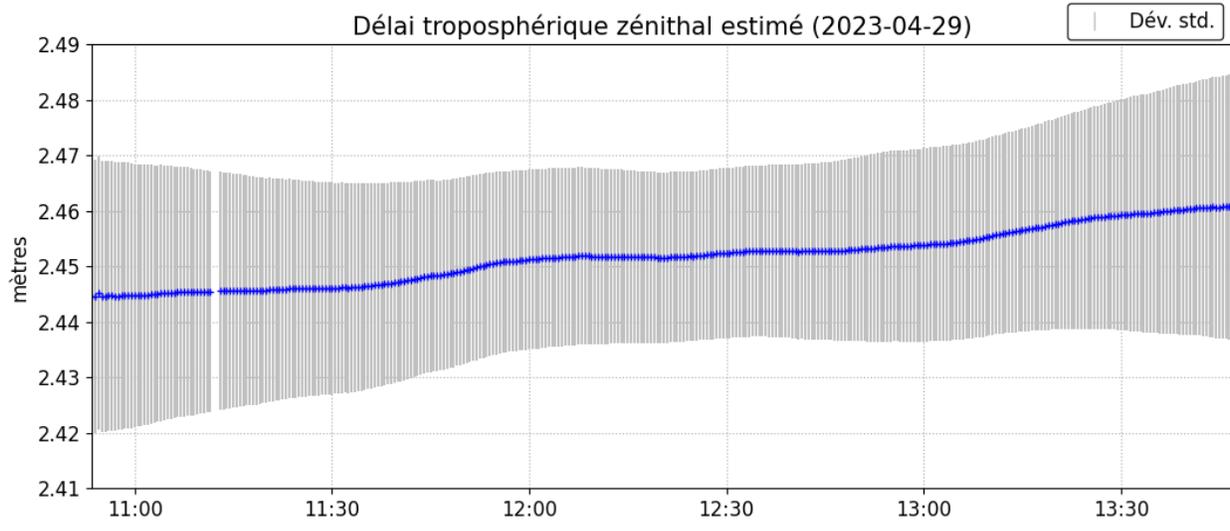
*(Position a priori initialisée à partir des coordonnées de l'en-tête du RINEX)

Distribution spatiale des satellites

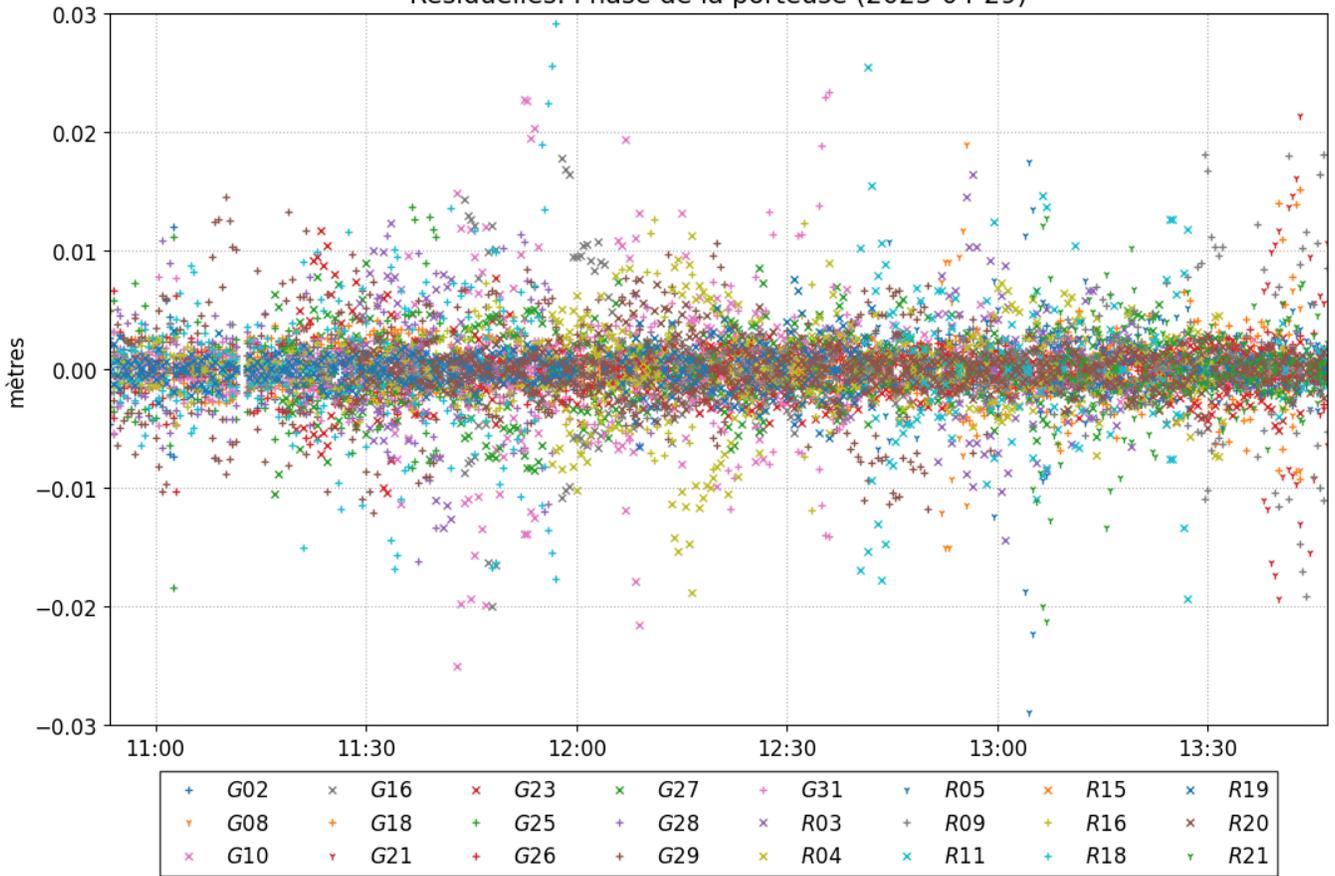


+	G02	+	G18	+	G26	+	G31	+	R09	+	R18
+	G08	+	G21	+	G27	+	R03	+	R11	+	R19
+	G10	+	G23	+	G28	+	R04	+	R15	+	R20
+	G16	+	G25	+	G29	+	R05	+	R16	+	R21

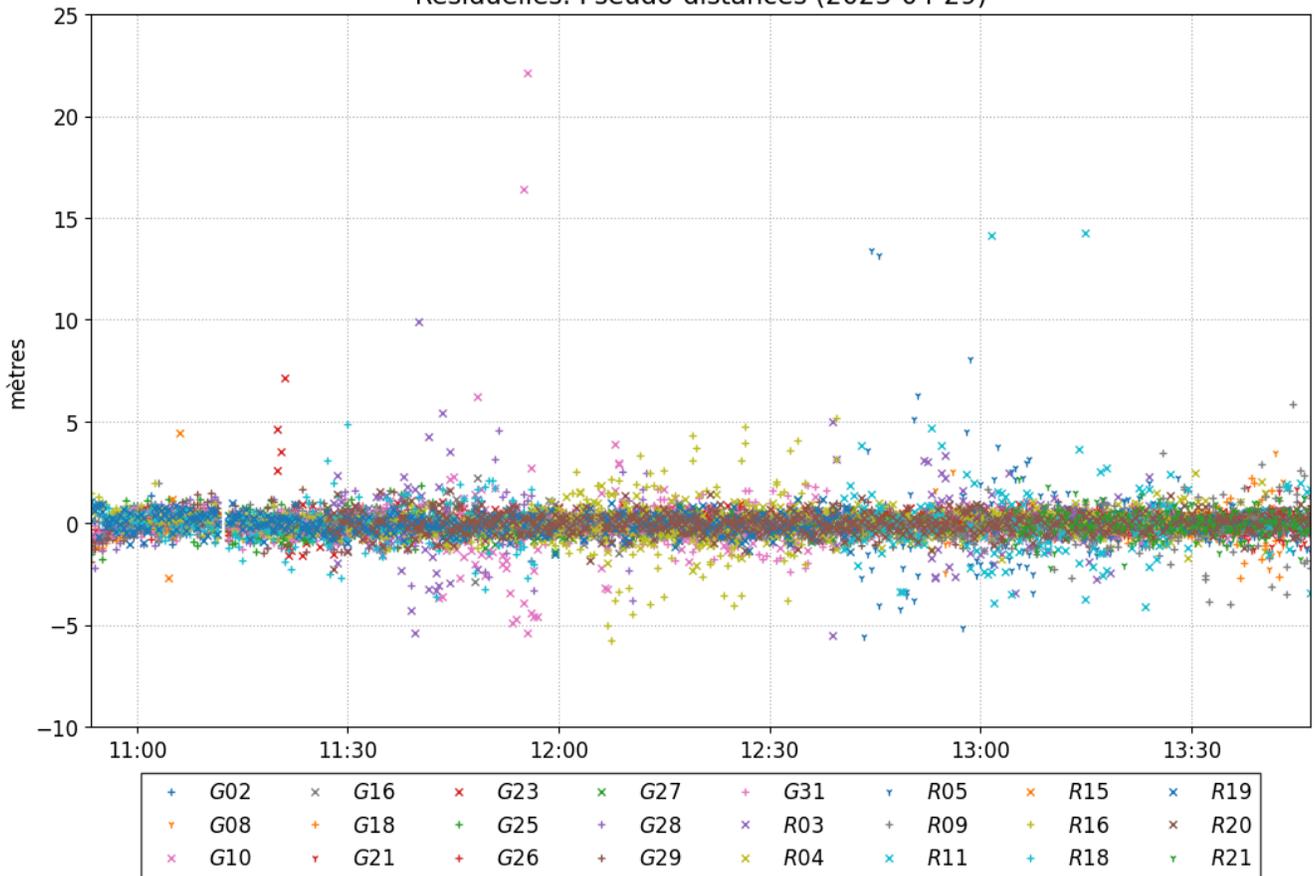




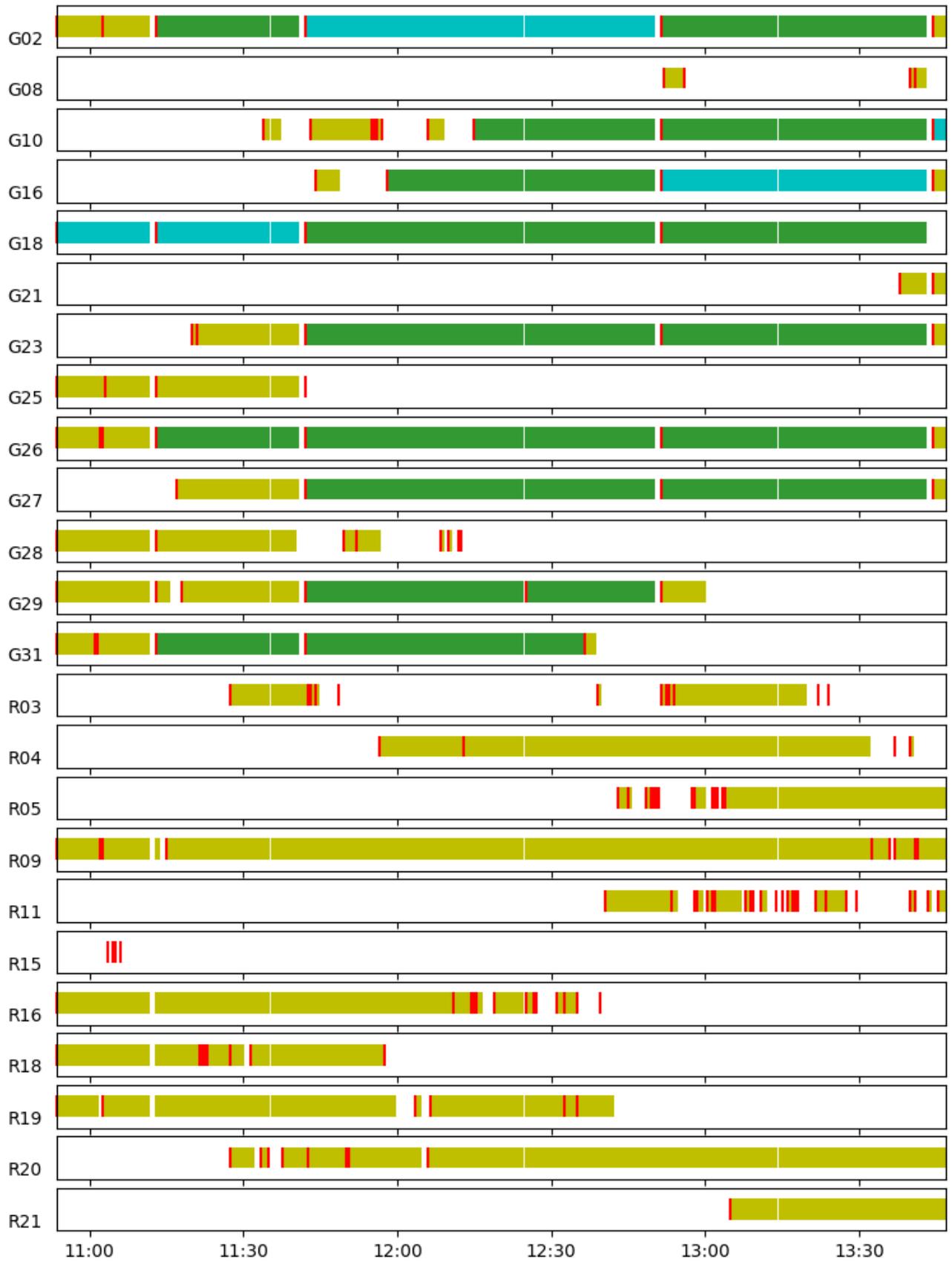
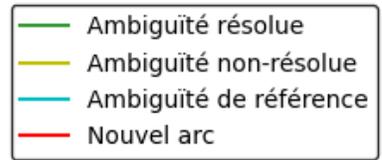
Résiduelles: Phase de la porteuse (2023-04-29)



Résiduelles: Pseudo-distances (2023-04-29)



Statut des ambiguïtés de phase (2023-04-29)



~~~ Avis de non-responsabilité ~~~

Ressources naturelles Canada n'accepte aucune responsabilité à l'égard de conséquences présumées, directes ou indirectes, d'éléments de son service de positionnement en ligne SCRS-PPP.

Si vous avez des questions, n'hésitez pas à contacter:

**Services géodésiques intégrés
Levés géodésiques du Canada
Direction de l'arpenteur général
Ressources naturelles Canada
Gouvernement du Canada
588 rue Booth, pièce 334
Ottawa, Ontario K1A 0Y7
Téléphone : 343-292-6617**

Courriel : geodeticinformation-informationgeodesique@nrcan-rncan.gc.ca



**Natural Resources
Canada**

**Ressources naturelles
Canada**

Canada